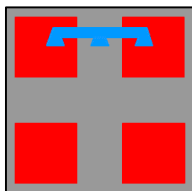




COMUNE DI DRUOGNO



PROVINCIA DEL V.C.O.

# COMUNE DI DRUOGNO **PIANO REGOLATORE GENERALE COMUNALE**

**VARIANTE N°1/2024 - ai sensi dell'art. 17 comma 5 L.R. 56/77 e s.m.i.**

**PROGETTO DEFINITIVO**

Elaborato:

## ESTRATTO TAV. 7P a2 - SVILUPPO DEL TERRITORIO URBANIZZATO (CAPOLUOGO)

Scala 1:2000

### PROGETTO PRELIMINARE

DELIBERA COMUNALE

del 24/12/2024 n° 39

RIADOTTATA CON DCC n. 17 del 27/06/2025

### PROGETTO DEFINITIVO

DELIBERA COMUNALE

del \_\_\_\_\_ n° \_\_\_\_

RESA ESECUTIVA IL \_\_\_\_\_

Progettazione:

FALCIOLA ING. FRANCO  
Via Bonomelli n°16  
28845 DOMODOSSOLA (VB)  
tel. 0324 249322

Visti:

Elaborato:

# 7P a2

Data: OTTOBRE 2025





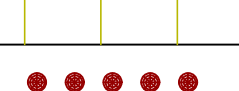

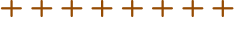






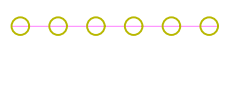

Il Sindaco:

Il responsabile del procedimento

LEGENDA		
RIFERIMENTO	SIMBOLO	TITOLO
N.T.A.	GRAFICO	
USI PUBBLICI		
		Aree per servizi sociali ed attrezzature a livello comunale e sovracomunale
3.1.4.		Aree per l'istruzione superiore
3.1.1. a)		per interesse comune, servizi amministrativi e culturali
		per attrezzature religiose
		per parcheggi pubblici
		per l'istruzione
		per verde, gioco, sport
3.1.1. b)		Aree per attrezzature al servizio degli insadiamenti artigianali
		per verde e attrezzature
		per parcheggi pubblici
3.1.2.		Aree per impianti urbani
		impianti tecnologici
		cimitero
		mercato
3.1.3.		Aree per la viabilità
		piste agricole
		strade esistenti
		strade in progetto e allargamenti
USI RESIDENZIALI		
3.2.1.		Nuclei di antica formazione

3.2.2.		Aree residenziali sature
3.2.3.		Aree di completamento
3.2.4.		Aree di nuovo insediamento
3.2.5.		Edifici in progetto o in costruzione
USI PRODUTTIVI		
3.3.1.		Aree con impianti produttivi esistenti che si confermano
3.3.2.		Aree attrezzate di nuovo impianto
USI TERZIARI		
3.4.2.		impianti per attivita' turistiche in aree con edifici esistenti
3.4.3.		Aree per nuovi impianti per attivita' turistiche
3.4.1.		Aree per nuovi insediamenti commerciali
3.4.4.		campeggio
3.4.5.		colonie e case di vacanza collettiva

ESTRATTO LEGENDA 1  
P.R.G.C. VIGENTE TAV. 7P  
Scala 1:2000

USI AGRICOLI		
3.5.1.		Aree agricole
3.5.2.		Aree boscate
3.5.4.		Aree agricole inedificabili
3.5.5.		Aree definite "Sports invernali"
3.5.6.		Aree per Oasi naturalistica
4.1.1.		limite vincolo idrogeologico
4.1.2.		zona di rispetto cimiteriale
4.1.3.		fasce di rispetto a protezione dei nastri ed incroci stradali
4.1.4./5.		fascia di rispetto dalla ferrovia/elettrodotti
4.1.7.		fascia di rispetto dei corsi d'acqua
4.1.8.		fasce di rispetto per prese di acquedotti e impianti di depurazione
3.5.6.		limite area Oasi naturalistica
		ferrovia Domodossola - Locarno
5.1.2.		Aree soggette a S.U.E. (artt. 38 e seguenti L.R. 56/77 e s.m.i.)
5.1.2.		S.U.E. vigenti e confermati
<div> <div>ESTRATTO LEGENDA 2</div> <div>P.R.G.C. VIGENTE TAV. 7P</div> <div>Scala 1:2000</div> </div>		





